

# Plano de Ação das Subprefeituras

## Consulta Pública

SMDU

Coordenadoria de Planejamento Urbano – PLANURBE

Fevereiro/2020



**PREFEITURA DE**  
**SÃO PAULO**  
DESENVOLVIMENTO  
URBANO

# Os Planos Regionais das Subprefeituras no Plano Diretor Estratégico

- O PDE é a lei que define os planos que devem ser feitos para o desenvolvimento urbano e rural de São Paulo
- Dentre eles o PDE estabelece a criação dos **Planos Regionais das Subprefeituras** (Decreto 57.537/2016) que:
  - detalham e complementam as diretrizes do PDE no território de cada Subprefeitura com foco nos espaços e áreas públicas, como ruas, parques, rios
  - buscam integrar políticas de diversas secretarias no território, como habitação, infraestrutura, equipamentos sociais, transportes, meio ambiente

# Composição dos Planos Regionais das Subprefeituras

- Definem **Diretrizes Macrorregionais** que contém:
  - as diferenças entre as regiões e suas demandas
  - orientações para as ações das secretarias para cada região
  - contribuições para o Plano de Metas
- Delimitam **Perímetros de Ação** que consideram:
  - áreas com maior vulnerabilidade social e ambiental
  - áreas destinadas ao desenvolvimento urbano local
  - áreas que necessitam de projetos coordenados de intervenção
  - locais que requerem ações articuladas de políticas e investimentos públicos em:
    - Mobilidade
    - Equipamentos públicos e sociais
    - Polos e Centralidades
    - Habitação
    - Saneamento
    - Drenagem
    - Áreas verdes

# Conteúdos dos Planos Regionais das Subprefeituras

- **Quadro Analítico Regional** – elaborado em 2015 a partir de estudos e revisões com participação da sociedade e das secretarias
- **Demarcação de Perímetros de Ação** (350) para todo o município, cada qual com os seus respectivos:
  - descrição e mapeamento
  - caracterização das principais questões e necessidades
  - objetivos e diretrizes para as intervenções das secretarias
  - identificação das secretarias e órgãos envolvidos nas ações locais

# Rede de Estruturação Local

- Compreende o **conjunto dos Perímetros de Ação** de cada Subprefeitura com o objetivo de:
  - promover intervenções baseadas em projetos urbanísticos que integrem as políticas e investimentos públicos
  - requalificar os sistemas ambientais considerando as infraestruturas de saneamento e drenagem
  - aprimorar e articular o sistema de mobilidade local ao Sistema de Transporte Coletivo
  - incentivar a implantação da rede de equipamentos e serviços de caráter local (educação, saúde etc.)
  - promover o desenvolvimento econômico local – incremento de atividades produtivas

# Plano de Ação das Subprefeituras

- Finalidade do Plano de Ação das Subprefeituras (Art. 9º - Decreto 57.537/16):
  - priorizar e detalhar as propostas dos Planos Regionais das Subprefeituras
  - compatibilizar com o Plano de Metas
  - compatibilizar com ações previstas pelas Secretarias no território
- Processo de elaboração:
  - Coordenação: Secretaria das Subprefeituras e Subprefeitos
  - Acompanhamento e desenvolvimento: **Núcleos Regionais de Planejamento**
  - Coordenação do Núcleo Regional de Planejamento: representantes da Subprefeitura
  - Orientação técnica: SMDU
  - Audiências Públicas: participação dos **Conselhos Participativos** municipais e entidades da **Sociedade Civil**

# Conteúdos dos Planos de Ação das Subprefeituras

- Análise dos **Perímetros de Ação**
  - Diretrizes contidas nos Planos Regionais da Subprefeitura
  - Ações previstas no Plano de Metas e seu mapeamento
  - Orçamentos previstos ou estimados – metas 2020
  - Eventual revisão nos perímetros de ação com suas justificativas
  - Detalhamento das ações, projetos e obras necessárias para cada perímetro
  - Compatibilização entre as diretrizes dos Perímetros de Ação e ações previstas do Plano de Metas

# Plano de Ação das Subprefeituras

## Planos Regionais

Decreto 57.537/2016

**Subprefeitura Vila Mariana**

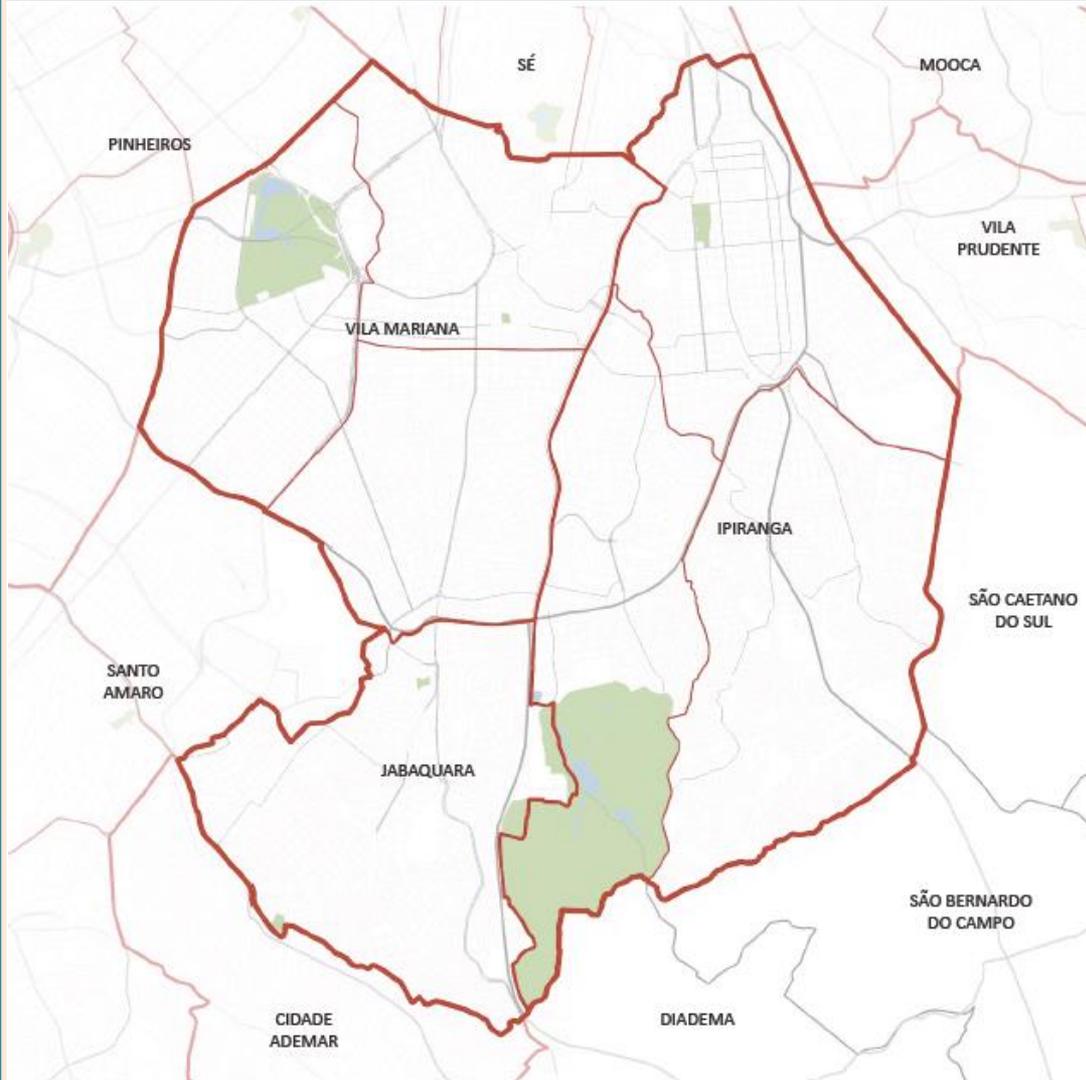
Coordenadoria de Planejamento Urbano – PLANURBE | SMDU

Fevereiro/2020



**PREFEITURA DE  
SÃO PAULO**  
DESENVOLVIMENTO  
URBANO

# Macrorregião Sul 1



- ❑ 3 Subprefeituras: **Jabaquara, Ipiranga, Vila Mariana**
- ❑ 10% (1.032.216 hab) da população do MSP e 5% do seu território
- ❑ Limite com as Macrorregiões Centro-Oeste (Sé e Pinheiros), Sul 2 (Santo Amaro e Cidade Ademar) e Leste 1 (Vila Prudente e Mooca)
- ❑ divisa com Diadema, São Bernardo do Campo e São Caetano do Sul, integrantes da RMSP
- ❑ Boa infraestrutura viária e oferta de transporte público: eixos de articulação regional-metropolitana, sistema de metrô e ônibus



# Subprefeitura Vila Mariana

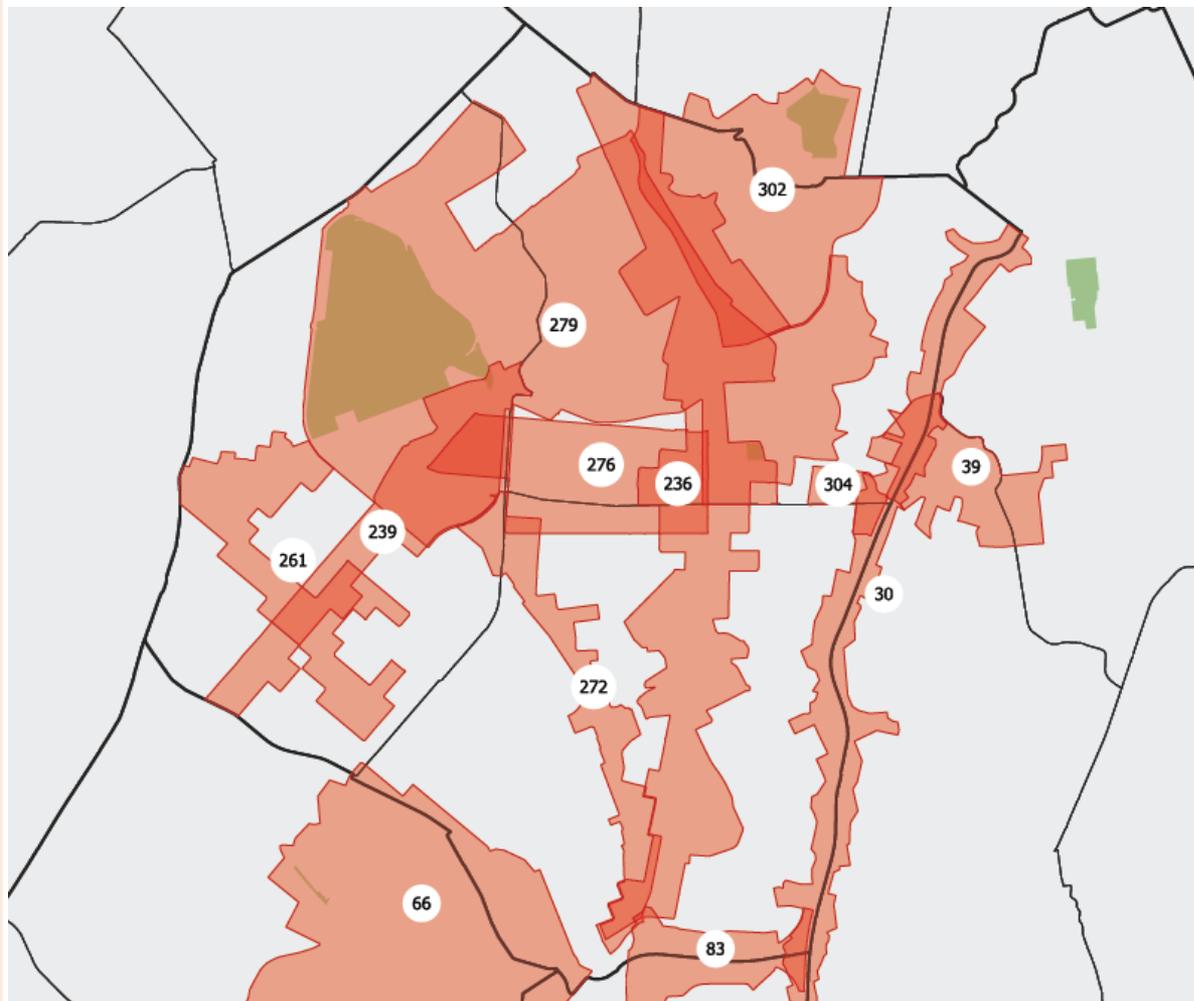


- ❑ 3 Distritos: **Moema, Saúde e Vila Mariana** (344.632 Habitantes)
- ❑ Limite ao norte com a Subprefeitura Sé; a leste com a Subprefeitura Ipiranga; ao Sul com as Subprefeituras Jabaquara e Santo Amaro; e a Oeste com a Subprefeitura Pinheiros
- ❑ Diversificação de atividades; concentração de investimentos no setor terciário, no setor cultural, equipamentos públicos de saúde, educação e lazer de âmbito regional
- ❑ Tradicionais bairros exclusivamente residenciais de baixa densidade associados à presença de áreas verdes
- ❑ Bairros predominantemente residenciais com intensa tendência à verticalização

# SP-VM: Desafios

- ❑ **Integração** das **diretrizes** previstas no **PDE**, em especial às macrorregiões vizinhas Leste 1, Centro-Oeste e Sul 2 do MSP
- ❑ **Mobilidade**: ênfase na melhoria da circulação de pedestres e ciclistas
- ❑ **Acessibilidade**: melhorar e potencializar o acesso e uso dos equipamentos de abrangência regional e metropolitana, em especial na região do complexo hospitalar
- ❑ **Segurança**: implementação de medidas de proteção ao Parque do Ibirapuera e seu entorno, bem como aos demais equipamentos educacionais e culturais de porte
- ❑ **Requalificação urbana e ambiental**: equacionar de forma integrada problemas de inundação na sub-bacia do córrego Ipiranga, ao longo da Av. Ricardo Jafet, e ocorrências na sub-bacia do córrego Uberaba, no distrito de Moema, com a recuperação dos espaços lindeiros
- ❑ **Revitalização Vias Estruturais**: Avenidas Santo Amaro, dos Bandeirantes, Ibirapuera, Jabaquara, Domingos de Moraes, e suas áreas de abrangência

# SP-VM: Rede de Estruturação Local



- PERÍMETROS DE AÇÃO
- 30 - AV RICARDO JAFET E ABRAÃO DE MORAIS
- 39 - METRÔ SANTOS-IMIGRANTES
- 66 - AEROPORTO
- 83 - AVENIDA ENGENHEIRO ARMANDO DE ARRUDA PEREIRA
- 236 - EIXO AV. JABAQUARA / RUA DOMINGOS DE MORAIS / RUA VERGUEIRO
- 239 - AV. IBIRAPUERA
- 261 - CÔRREGO UBERABINHA / AV. HÉLIO PELLEGRINO
- 272 - AV. JOSÉ MARIA WHITAKER
- 276 - BAIRRO UNIVERSITÁRIO DO HOSPITAL SÃO PAULO
- 279 - BAIRRO UNIVERSITÁRIO CULTURAL
- 302 - PARQUE DA ACLIMAÇÃO
- 304 - HELEN KELLER

## 12 Perímetros de Ação



Base Cartográfica PMSP: Mapa Digital da Cidade, 2004. Projeção UTM/23S. DATUM Horizontal SAD 69. Elaboração: PMSP. Secretaria Municipal de Desenvolvimento Urbano.

# SP-VM: Temáticas presentes no Plano Regional

## **CENTRALIDADE GRANDES EQUIPAMENTOS URBANOS**

PA 66: Aeroporto Congonhas

PA 276: Bairro Universitário do Hospital São Paulo

PA 279: Bairro Universitário Cultural

PA 302: Parque da Aclimação

## **CENTRALIDADE LINEAR VIAS ESTRUTURAIS**

PA 236: Eixo Jabaquara/ Domingos de Moraes/ Vergueiro

PA 239: Avenida Ibirapuera

## **SANEAMENTO E REQUALIFICAÇÃO AMBIENTAL**

PA 261: Córrego Uberabinha/ Avenida Hélio Pellegrino

PA 272: Avenida José Maria Whitaker

## **MOBILIDADE METROPOLITANA**

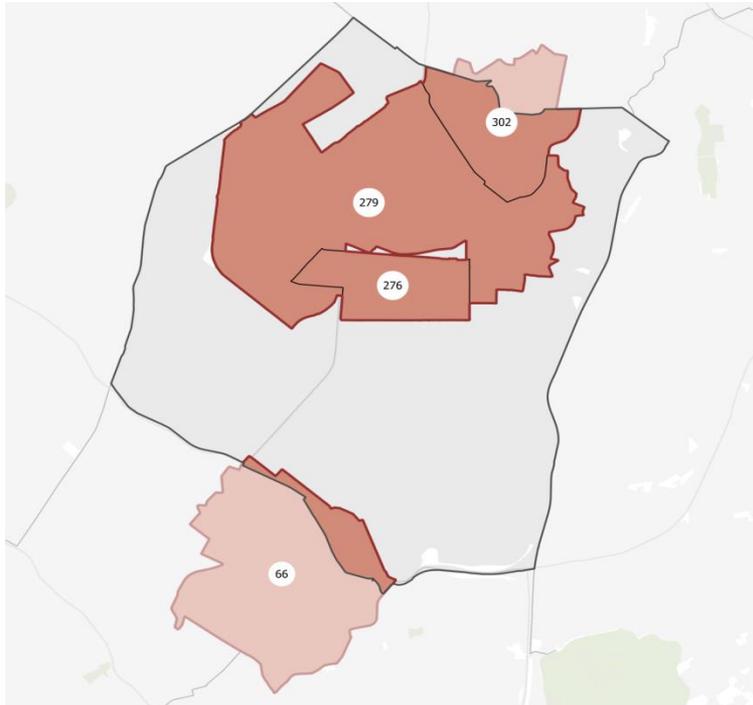
PA 30: Eixo Ricardo Jafet / Abraão de Morais

PA 39: Metrô Santos-Imigrantes

PA 83: Avenida Engenheiro Armando de Arruda Pereira

PA 304: Helen Keller

## CENTRALIDADE GRANDES EQUIPAMENTOS URBANOS



**Fortalecimento das centralidades de equipamentos de saúde, educacionais e lazer de abrangência regional-metropolitana**

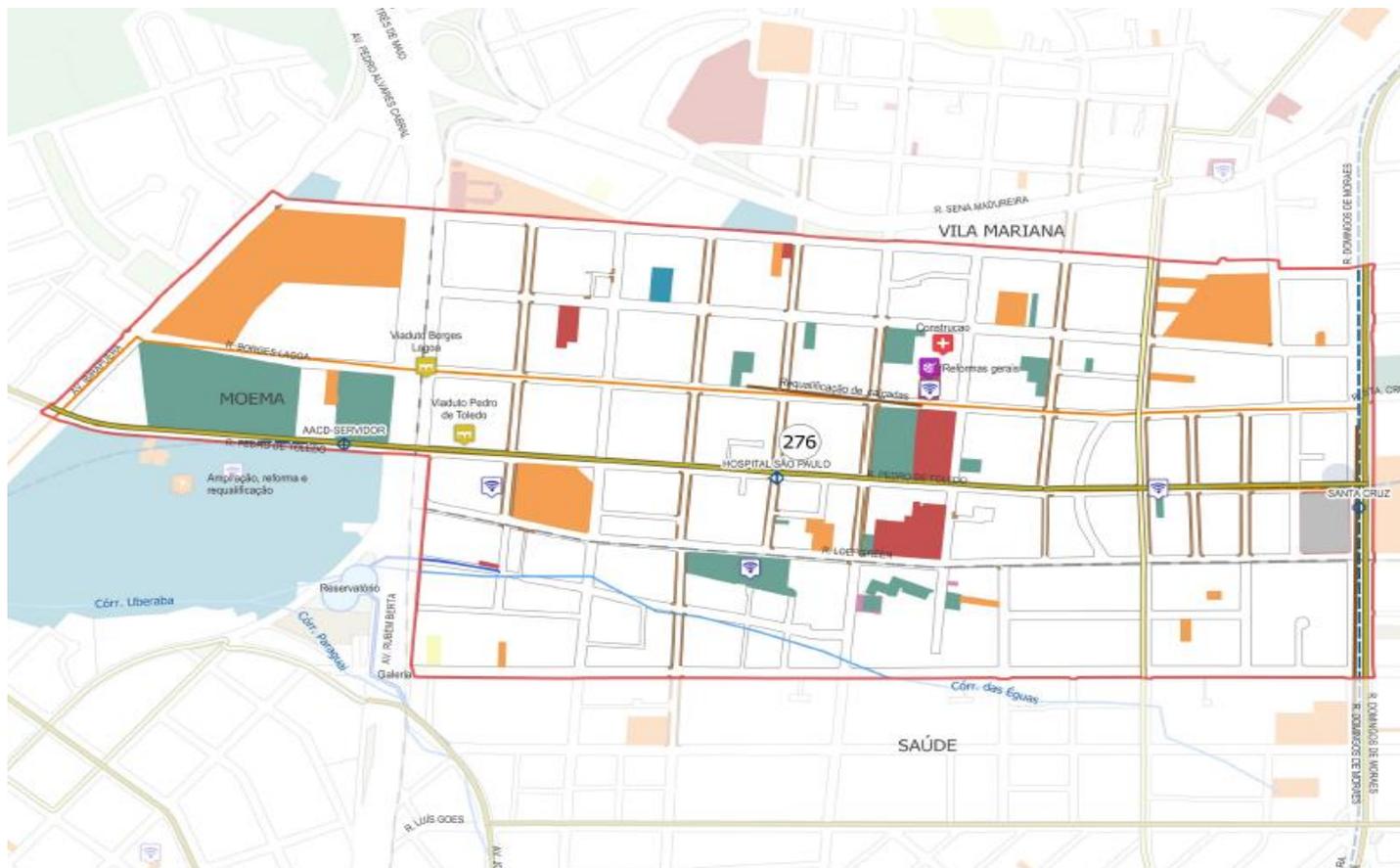
### Diretrizes

- Melhorar as condições de circulação de pedestres e ciclistas e de acesso ao transporte público
- Ampliar e melhorar os espaços de uso público e áreas verdes e/ou de descanso
- Propor solução para o descarte de lixo incluindo o hospitalar
- Melhorar a segurança pública local
- Integrar os Parques Ibirapuera e Aclimação, áreas verdes e equipamentos culturais, esportivos e de educação

### Ações Programadas

- SMSUB: Requalificação de calçadas
- SPTrans: Requalificação corredores e faixas exclusivas de ônibus
- SMC: Reforma Teatro João Caetano
- SIURB/SPObras: Inspeção viadutos / passarelas
- SMS: Construção UPA Vila Mariana
- SMIT: Wifi gratuito
- SEME: Revitalização Modelódromo Ibirapuera
- SIURB: Galeria de acesso Reservatório TCM
- SMT: Requalificação e implantação de ciclovias e ciclofaixas
- SEHAB: Regularização Souza Ramos | Ceci

# Ações 2019-20 | ID 276 – Bairro Universitário Hospital São Paulo



## LEGENDA

- Distrito
- Subprefeitura
- Quadra fiscal

## Ações do Plano de Metas

### SMS

- + Saúde

### SMC

- + Cultura

### SMIT

- + Instalação de wi-fi

### SIURB

- + Ponte/viaduto/passarela
- + Drenagem

### SMSUB

- + Obra e requalificação
- + Requalificação de calçada

### SMT

- + Implantação ciclovia/ciclofaixa
- + Requalificação ciclovia/ciclofaixa

- + Centro comercial

### Mobilidade

- + Estação de metrô
- + Corredor de ônibus municipal
- + Linha de metrô

### Áreas verdes

- + Praça e canteiro

### Habitação

- + Favela

### Área de Risco

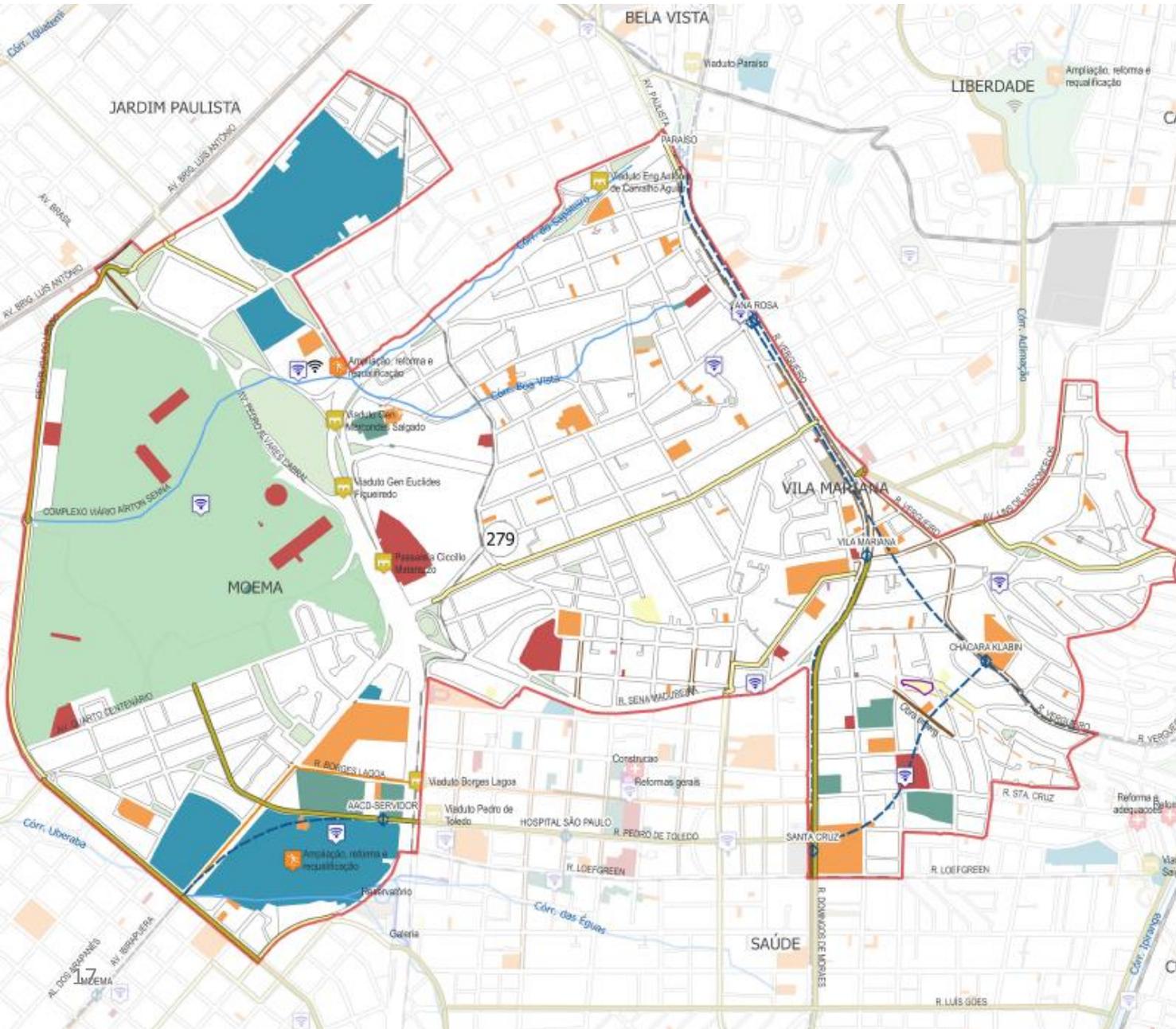
- + Área contaminada
- + Ocorrência de inundação

### Hidrografia

- + Hidrografia

Per	Órgão	Noma da ação	Descrição
276	SIURB	Vd. Borges Lagoa	Inspecao Especial
276	SIURB	Vd. Pedro de Toledo	Inspecao Especial
276	SIURB	GALERIA DE ACESSO AO RESERVATORIO	Obras de macrodrenagem na Bacia do Corrego Uberaba
276	SMC	Teatro Joao Caetano	Reforma do sist de varas cenicás
276	SMC	Teatro Joao Caetano	Proj. executivo para AVCB, Acessibilidade e Seguranca
276	SMC	Teatro Joao Caetano	Obra de adequacao da plateia
276	SMC	Teatro Joao Caetano	Contrat de projeto executivo para adequacao do piso da plateia para fixacao de poltronas
276	SMIT	Wifi gratuito	Disp. de Wi-Fi gratuito
276	SMS	UPA Vila Mariana	Construcao
276	SMSUB	Requalif. de calçadas	Adeq. e Adap. de Calcada
276	SMT	Implantação de ciclovias e ciclofaixas	DOMINGOS DE MORAIS (PGT)
276	SMT	Implantação de ciclovias e ciclofaixas	PEDRO DE TOLEDO
276	SMT	Requalificação de ciclovias e ciclofaixas	CICLOFAIXA JABAQUARA TRECHO 1

# Ações 2019-20 | ID 279 – Bairro Universitário Cultural



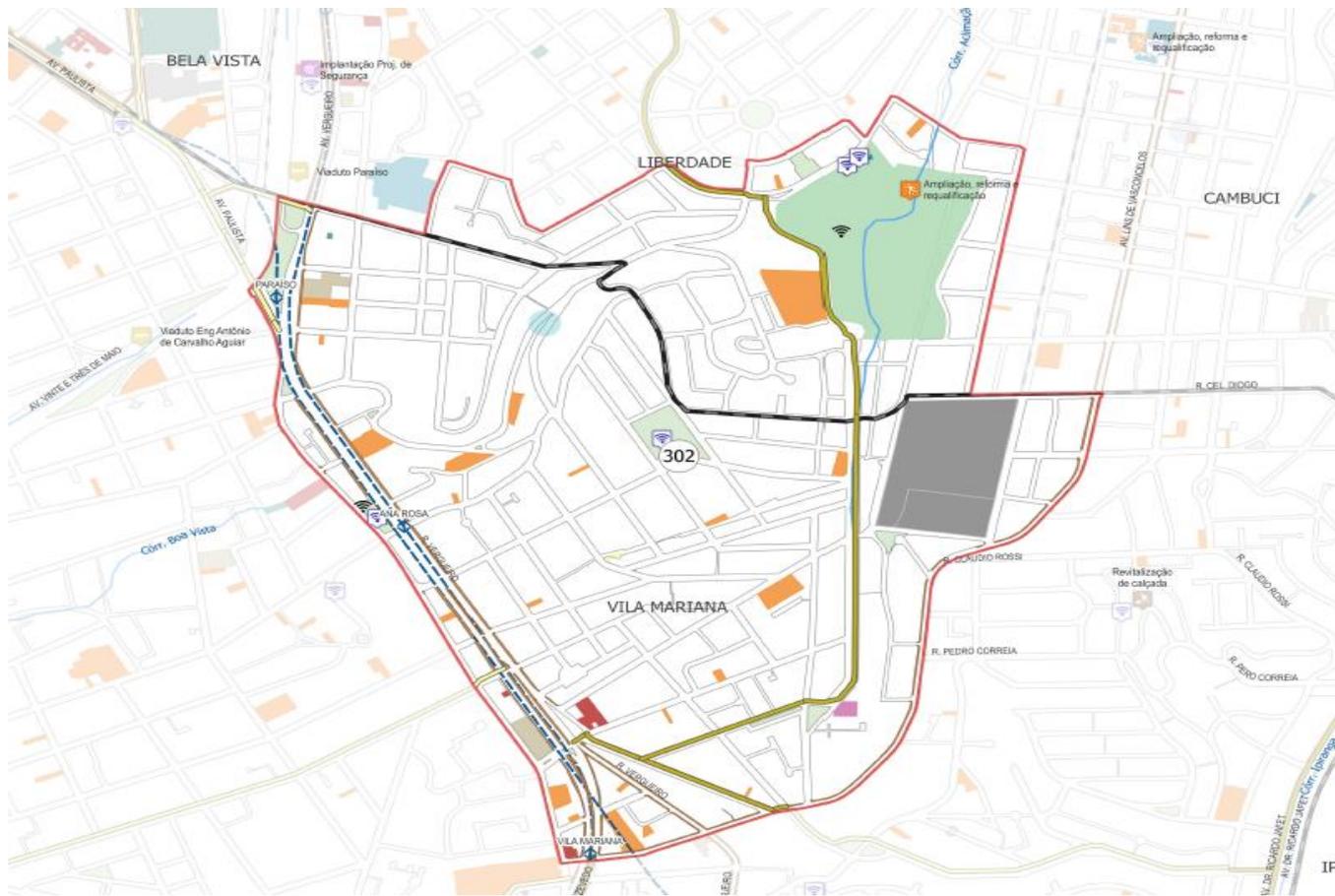
## LEGENDA

- Distrito
- Subprefeitura
- Quadra fiscal
- Ações do Plano de Metas**
- SEME**
- Esporte
- SMIT**
- Instalação de wi-fi
- SIURB**
- Ponte/viaduto/passarela
- SEHAB**
- Regularização fundiária
- SMSUB**
- Obra e requalificação
- Requalificação de calçada
- SMT**
- Implantação ciclovia/ciclofaixa
- Requalificação ciclovia/ciclofaixa
- Equipamentos Existentes**
- Wi-fi
- Esporte
- Assistência social
- Cultura
- Educação
- Saúde
- Mobilidade**
- ◆ Estação de metrô
- Corredor de ônibus municipal
- Linha de metrô
- Áreas verdes**
- Praça e canteiro
- Parque municipal existente
- Habitação**
- Favela
- Infraestrutura**
- Linha de transmissão
- Ecoponto e reciclagem
- Área de Risco**
- Área contaminada
- Hidrografia**
- Hidrografia

# Ações 2019-20 | ID 279 – Bairro Universitário Cultural

Per	Órgão	Noma da ação	Descrição
279	SEHAB	Souza Ramos	Regularização - meta 18
279	SEME	Revit. do CEL MODELODROMO DO IBIRAPUERA	Interv de zelad, seg. uso, comunic. visual, manut. e otimiz. uso
279	SIURB	Viaduto Borges Lagoa	Inspecao Especial
279	SIURB	Vd. General Euclides Figueiredo	Inspecao Especial
279	SIURB	Vd. General Marcondes Salgado	Inspecao Especial
279	SIURB	Passarela Ciccillo Matarazzo	Inspecao Especial
279	SIURB	Vd. Engenheiro Antonio de Carvalho Aguiar	Inspecao Especial
279	SMIT	Wifi gratuito	Disp. de Wi-Fi gratuito
279	SMSUB	Obra emergencial	contencao de Talude
279	SMSUB	Requalif. de calçadas	Adequação e adaptação de calçada
279	SMT	Implantação de ciclovias e ciclofaixas	REPUBLICA DO LIBANO-MANUEL DA NOBREGA
279	SMT	Implantação de ciclovias e ciclofaixas	DOMINGOS DE MORAIS (PGT)
279	SMT	Implantação de ciclovias e ciclofaixas	PEDRO DE TOLEDO
279	SMT	Implantação de ciclovias e ciclofaixas	NETO DE ARA?JO
279	SMT	Implantação de ciclovias e ciclofaixas	PEDRA AZUL-SANGIRARDI-D AVELINA
279	SMT	Requalificação de ciclovias e ciclofaixas	CICLOFAIXA JABAQUARA TRECHO 1
279	SMT	Requalificação de ciclovias e ciclofaixas	CICLOFAIXA HONDURAS - TRECHO 1
279	SMT	Requalificação de ciclovias e ciclofaixas	CICLOFAIXA JABAQUARA TRECHO 2
279	SMT	Requalificação de ciclovias e ciclofaixas	CICLOFAIXA VILA MARIANA
279	SMT	Requalificação de ciclovias e ciclofaixas	CICLOVIA FARIA LIMA - TRECHO 2
279	SMT	Requalificacao de ciclovias e ciclofaixas	CICLOFAIXA FRANCA PINTO
279	SMT	Requalificacao de ciclovias e ciclofaixas	CICLOVIA BERNARDINO DE CAMPOS

# Ações 2019-20 | ID 302 – Parque da Aclimação



## LEGENDA

- Distrito
- Subprefeitura
- Quadra fiscal

## Ações do Plano de Metas

### SEME

- Esporte

### SMIT

- Instalação de wi-fi

### SMSUB

- Requalificação de calçada

### SMT

- Implantação ciclovias/ciclofaixas
- Requalificação ciclovias/ciclofaixas
- Cemitério

### Mobilidade

- Estação de metrô
- Linha de metrô

### Áreas verdes

- Praça e canteiro
- Parque municipal existente

### Habitação

- Favela

### Área de Risco

- Área contaminada
- Ocorrência de alagamento

### Hidrografia

- Hidrografia

Per	Órgão	Noma da ação	Descrição
302	SEME	Revit. do ESTADIO MUNICIPAL JACK MARIN	Interv. de zelad, seg. de uso, comunic. visual, mant. e otimiz. uso
302	SMIT	Wifi gratuito	Disp. de Wi-Fi gratuito
302	SMSUB	Requalif. de calçadas	Adequação e adaptação de calçada
302	SMT	Implantação de ciclovias e ciclofaixas	ACLIMACAO
302	SMT	Implantação de ciclovias e ciclofaixas	NETO DE ARAUJO
302	SMT	Implantação de ciclovias e ciclofaixas	PEDRA AZUL-SANGIRARDI-D AVELINA
302	SMT	Requalificação de ciclovias e ciclofaixas	CICLOFAIXA VIADUTO PARAISO
302	SMT	Requalificacao de ciclovias e ciclofaixas	CICLOFAIXA FRANCA PINTO
302	SMT	Requalificacao de ciclovias e ciclofaixas	CICLOVIA BERNARDINO DE CAMPOS

# Metas 2019-20 | ID 66 – Aeroporto Congonhas

## LEGENDA

- Distrito
- Subprefeitura
- Quadra fiscal

## Ações do Plano de Metas

### SMIT

- Instalação de wi-fi

### SIURB

- Ponte/viaduto/passarela

### SEHAB

- Regularização fundiária

### SMSUB

- Requalificação de calçada

### SMT

- Implantação ciclovia/ciclofaixa

### Equipamentos Existentes

- Wi-fi
- Esporte
- Assistência social
- Educação

### Áreas verdes

- Praça e canteiro
- Parque municipal existente
- Parque mun em implantação

### Habitação

- Favela

### Infraestrutura

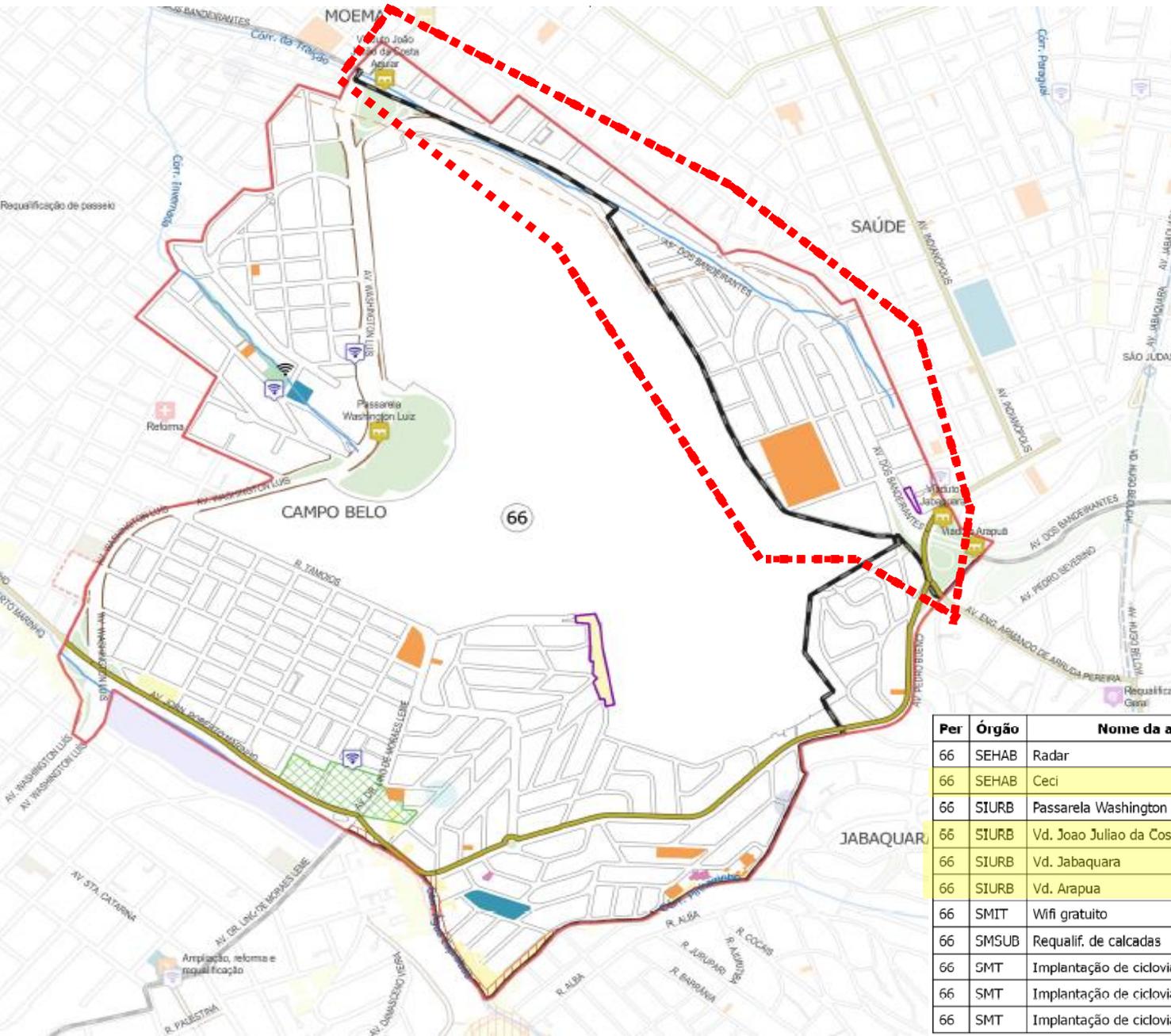
- Linha de transmissão
- Piscinão

### Área de Risco

- Área contaminada
- Risco geológico
- Ocorrência de alagamento
- Ocorrência de inundação

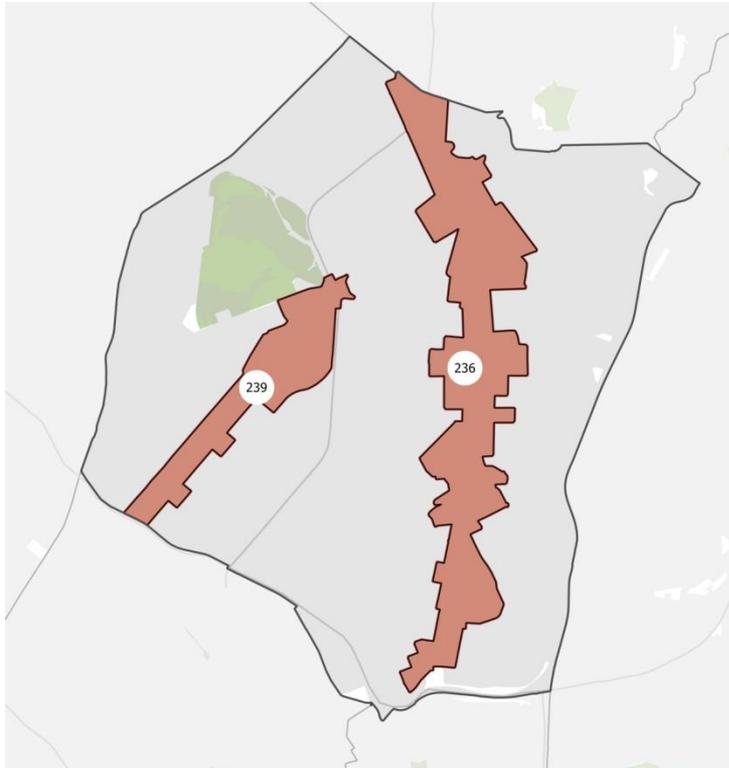
### Hidrografia

- Hidrografia



Per	Órgão	Nome da ação	Descrição
66	SEHAB	Radarr	Regularização - meta 18
66	SEHAB	Ceci	Regularização - meta 18
66	SIURB	Passarela Washington Luiz	Recuperacao estrut
66	SIURB	Vd. Joao Julio da Costa Aguiar	Inspecao Especial
66	SIURB	Vd. Jabaquara	Inspecao Especial
66	SIURB	Vd. Arapua	Inspecao Especial
66	SMIT	Wifi gratuito	Disp. de Wi-Fi gratuito
66	SMSUB	Requalif. de calçadas	Adequação e adaptação de calçada
66	SMT	Implantação de ciclovias e ciclofaixas	ARMANDO ARRUDA PEREIRA
66	SMT	Implantação de ciclovias e ciclofaixas	JORN ROBERTO MARINHO
66	SMT	Implantação de ciclovias e ciclofaixas	PEDRO BUENO-JABAQUARA

## CENTRALIDADE LINEAR VIAS ESTRUTURAIS



### Diretrizes

- Promover ações indutoras do desenvolvimento econômico local, especialmente pelo estímulo ao comércio e serviços locais
- Qualificar os espaços livres públicos
- Melhorar a acessibilidade e mobilidade local, regional, metropolitana e de acordo com o Plano de Mobilidade de São Paulo - PLANMOB;
- Melhorar a segurança pública local
- Solucionar os problemas de saneamento ambiental, em especial manejo de águas pluviais

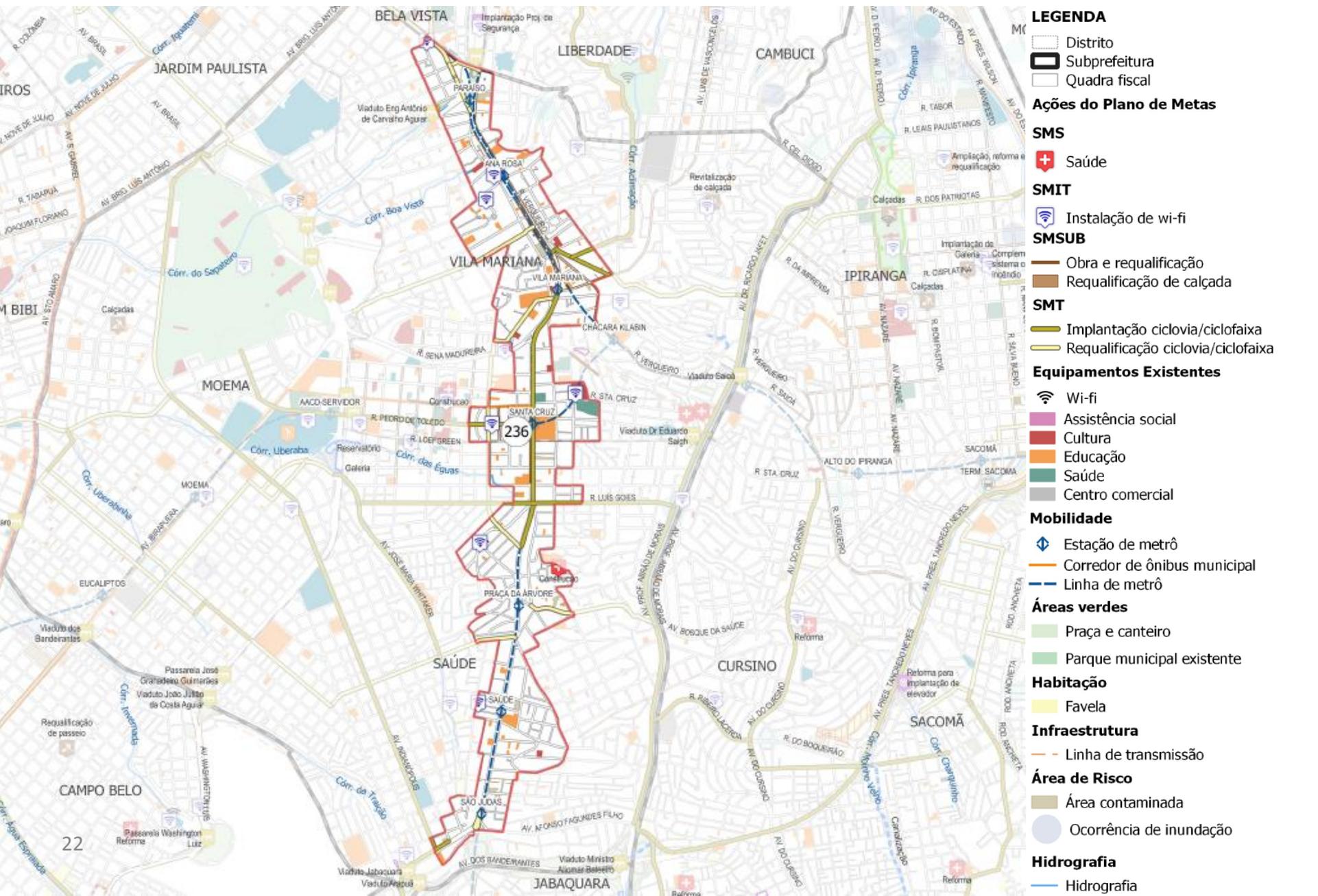
### Ações Programadas

- SMSUB: Requalificação de calçadas
- SPTrans: Requalificação corredores e faixas exclusivas de ônibus
- SMS: Construção UA Adulto (Rua Fernando de Noronha)
- SMIT: Wifi gratuito
- SMT: Requalificação e implantação de ciclovias e ciclofaixas

**Fortalecimento de Centralidades Lineares de Transporte Público  
Vias Estruturais e Eixo Metrô Linha 1 (Azul) e Linha 5 - Lilás**

**Articulação com a região Sul e Sudoeste da RMSP**

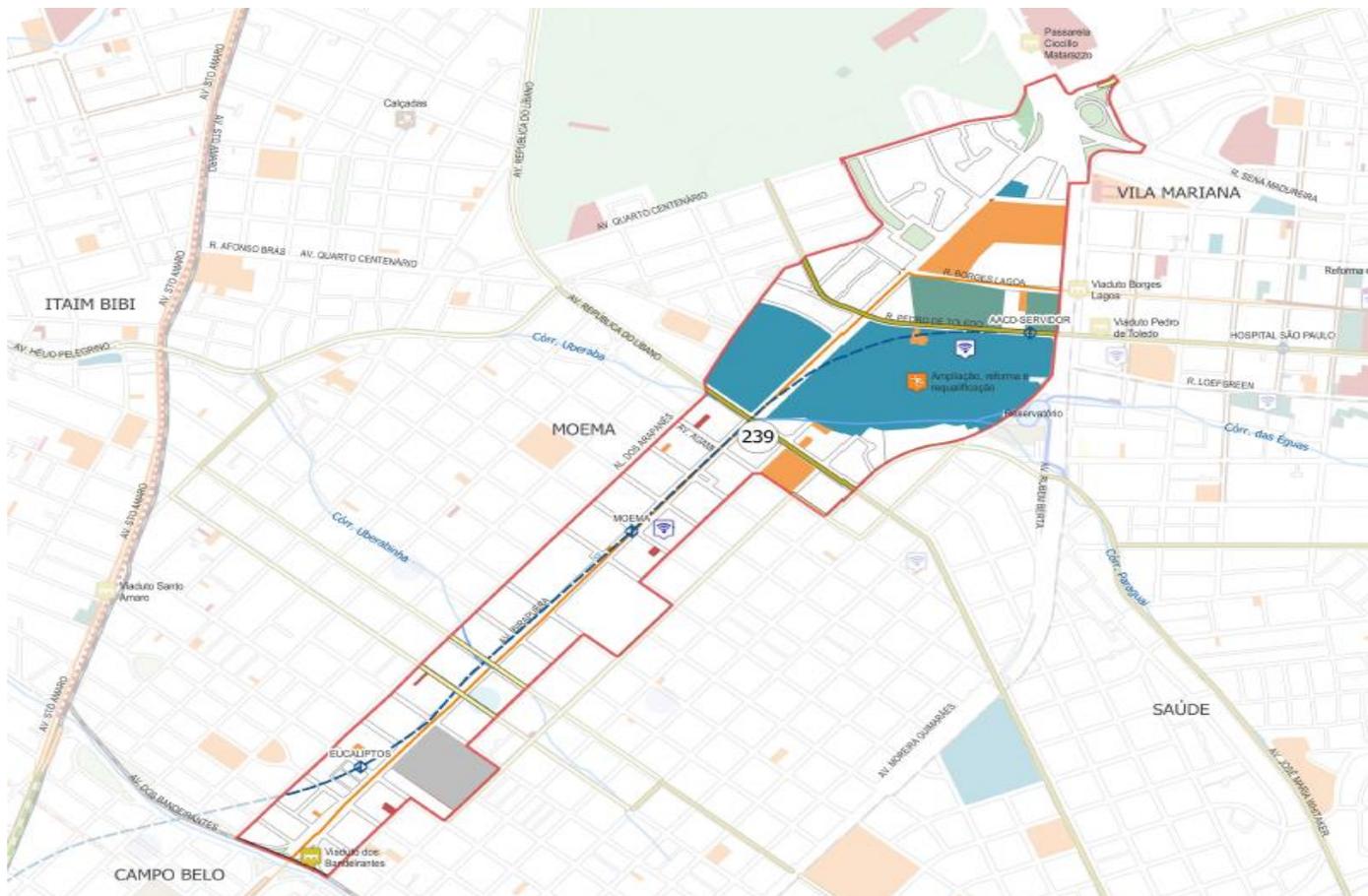
# Ações 2019-20 | ID 236 – Jabaquara/Domingos de Moraes/ Vergueiro



# Ações 2019-20 | ID 236 – Jabaquara/Domingos de Moraes/ Vergueiro

<b>Per</b>	<b>Órgão</b>	<b>Noma da ação</b>	<b>Descrição</b>
236	SMIT	Wifi gratuito	Disp. de Wi-Fi gratuito
236	SMS	UA Adulto VI. Mariana	Construcao
236	SMSUB	Requalif. de calçadas	Adeq. e Adap. de Calcada
236	SMT	Implantação de ciclovias e ciclofaixas	PEDRO DE TOLEDO
236	SMT	Implantação de ciclovias e ciclofaixas	PEDRO BUENO-JABAQUARA
236	SMT	Implantação de ciclovias e ciclofaixas	LUIS GOIS
236	SMT	Implantação de ciclovias e ciclofaixas	DOMINGOS DE MORAIS (PGT)
236	SMT	Implantação de ciclovias e ciclofaixas	NETO DE ARAUJO
236	SMT	Implantação de ciclovias e ciclofaixas	PEDRA AZUL-SANGIRARDI-D AVELINA
236	SMT	Requalificação de ciclovias e ciclofaixas	CICLOFAIXA JABAQUARA TRECHO 2
236	SMT	Requalificação de ciclovias e ciclofaixas	CICLOFAIXA VIADUTO PARAISO
236	SMT	Requalificação de ciclovias e ciclofaixas	CICLOFAIXA SAUDE E ARATAS
236	SMT	Requalificação de ciclovias e ciclofaixas	CICLOFAIXA BOSQUE DA SAUDE
236	SMT	Requalificação de ciclovias e ciclofaixas	CICLOFAIXA JABAQUARA TRECHO 1
236	SMT	Requalificação de ciclovias e ciclofaixas	CICLOFAIXA JABAQUARA TRECHO 3
236	SMT	Requalificacao de ciclovias e ciclofaixas	CICLOFAIXA FRANCA PINTO
236	SMT	Requalificacao de ciclovias e ciclofaixas	CICLOVIA BERNARDINO DE CAMPOS

# Ações 2019-20 | ID 239 – Av. Ibirapuera



## LEGENDA

- Distrito
- Subprefeitura
- Quadra fiscal

## Ações do Plano de Metas

### SEME

- Esporte

### SMIT

- Instalação de wi-fi

### SIURB

- Ponte/viaduto/passarela

### SMSUB

- Rqualificação de calçada

### SMT

- Implantação ciclovia/ciclofaixa
- Requalificação ciclovia/ciclofaixa

## Equipamentos Existentes

- Wi-fi
- Esporte
- Cultura
- Educação
- Saúde
- Centro comercial

## Mobilidade

- Estação de metrô
- Corredor de ônibus municipal
- Linha de metrô

## Áreas verdes

- Praça e canteiro
- Parque municipal existente

## Área de Risco

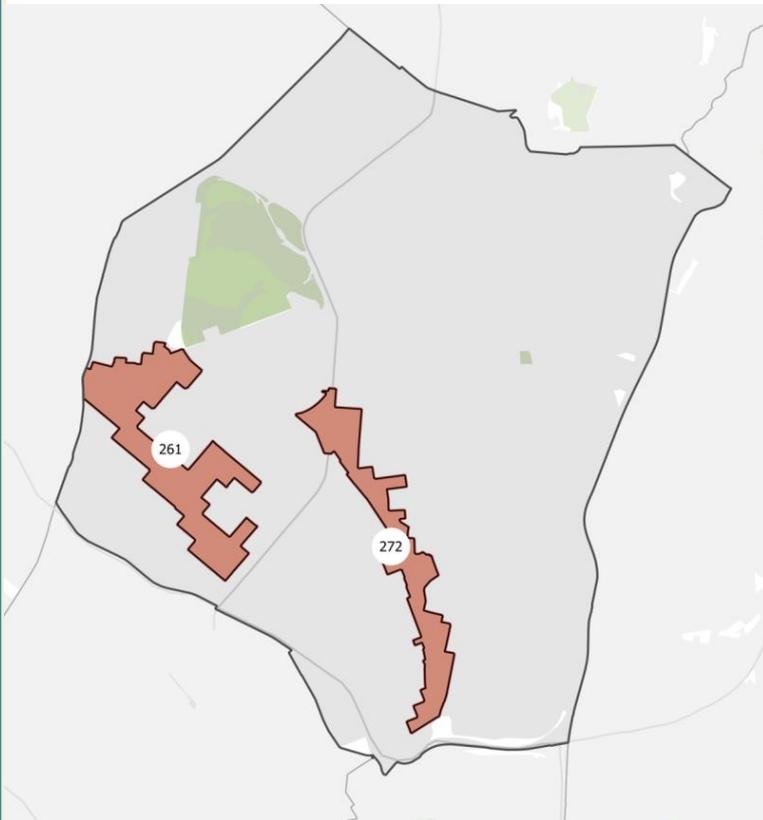
- Ocorrência de alagamento

## Hidrografia

- Hidrografia

Per	Órgão	Noma da ação	Descrição
239	SEME	Revit. do CEE MANE GARRINCHA	Interv. de zelad, seg. de uso, comunic. visual, manut. e otimiz. uso
239	SIURB	Vd. dos Bandeirantes	Inspecao Especial
239	SMIT	Wifi gratuito	Disp. de Wi-Fi gratuito
239	SMT	Implantação de ciclovias e ciclofaixas	REPUBLICA DO LIBANO
239	SMT	Implantação de ciclovias e ciclofaixas	PEDRÓ DE TOLEDO
239	SMT	Implantação de ciclovias e ciclofaixas	INDIANOPOLIS
239	SMT	Requalificação de ciclovias e ciclofaixas	CICLOFAIXA NHAMBIQUARAS
239	SMT	Requalificação de ciclovias e ciclofaixas	CICLOFAIXA MOEMA

# SANEAMENTO E REQUALIFICAÇÃO AMBIENTAL



## Diretrizes

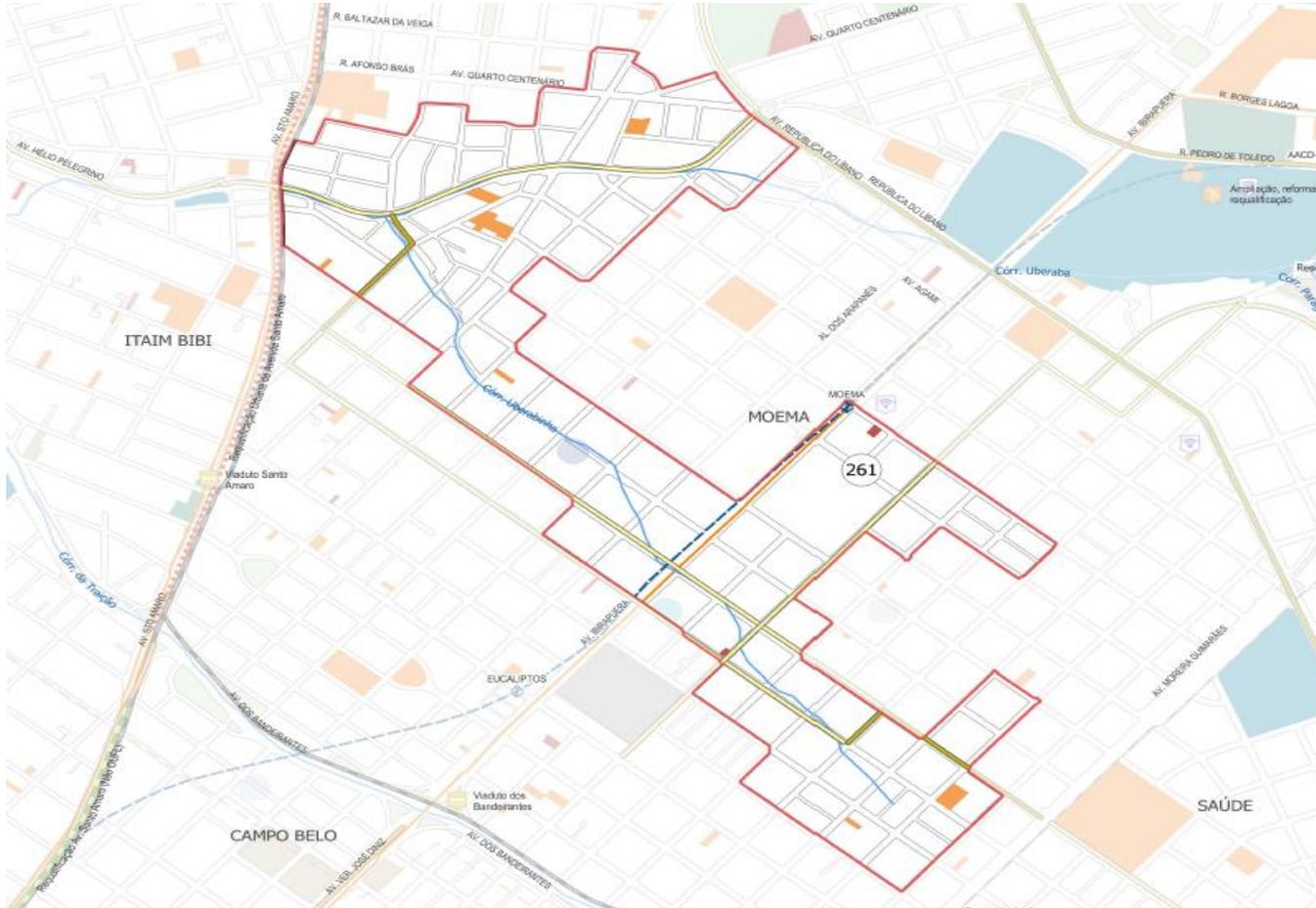
- Solucionar os problemas de saneamento ambiental, em especial manejo de águas pluviais (drenagem)
- Melhorar a acessibilidade e mobilidade local, regional de acordo com o Plano de Mobilidade de São Paulo - PLANMOB
- Promover o atendimento habitacional e a regularização fundiária de acordo com as diretrizes do Plano Municipal de Habitação - PMH
- Melhorar a segurança pública local
- Qualificar os espaços livres públicos, resolvendo especialmente as questões de acessibilidade e conectividade ao longo do córrego Uberabinha

## Ações Programadas

- SPTrans: Requalificação corredores e faixas exclusivas de ônibus
- SMIT: Wifi gratuito
- SIURB: Reservatório TCM / Galeria de Acesso
- SMT: Requalificação e implantação de ciclovias e ciclofaixas

**Requalificação Ambiental | Melhoria de Acessibilidade | Melhoria de Espaços Públicos**  
**Interface com OUC Faria Lima – Uberabinha – setor Hélio Pellegrino**

# Ações 2019-20 | ID 261 – Uberabinha/Hélio Pellegrino



## LEGENDA

- Distrito
- Subprefeitura
- Quadra fiscal

## Ações do Plano de Metas

### SMT

- Implantação ciclovias/ciclofaixa
- Requalificação ciclovias/ciclofaixa

### Equipamentos Existentes

- Cultura
- Educação

### Mobilidade

- ◆ Estação de metrô
- Corredor de ônibus municipal
- Linha de metrô

### Área de Risco

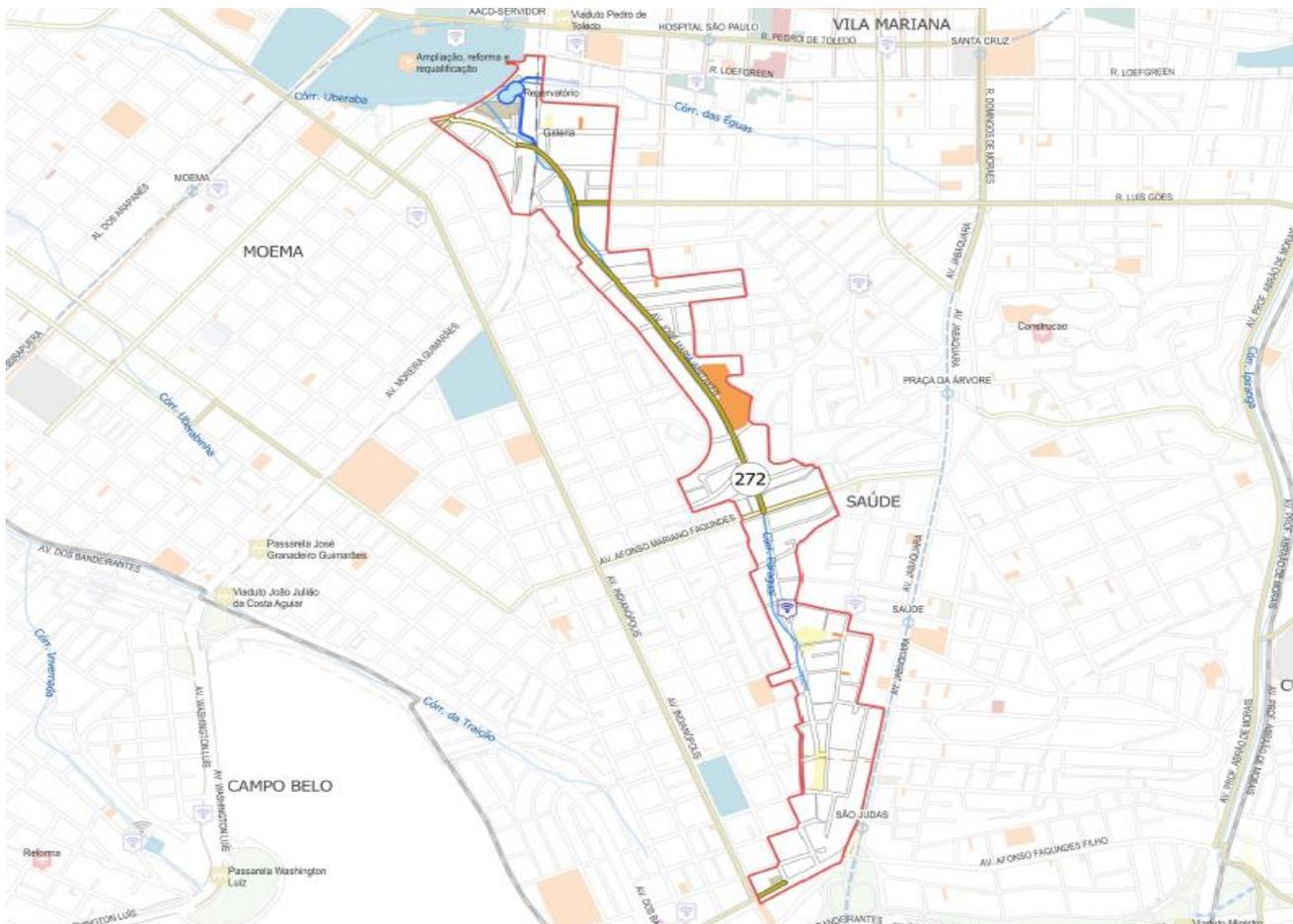
- Ocorrência de alagamento
- Ocorrência de inundação

### Hidrografia

- Hidrografia

Per	Órgão	Noma da ação	Descrição
261	SMT	Implantação de ciclovias e ciclofaixas	ARAGUARI
261	SMT	Implantação de ciclovias e ciclofaixas	ARATAS-ANAPURUS
261	SMT	Requalificação de ciclovias e ciclofaixas	CICLOFAIXA JURUPIS
261	SMT	Requalificação de ciclovias e ciclofaixas	CICLOFAIXA MOEMA
261	SMT	Requalificação de ciclovias e ciclofaixas	CICLOVIA FARIA LIMA - TRECHO 2
261	SMT	Requalificação de ciclovias e ciclofaixas	CICLOFAIXA NHAMBIQUARAS

# Ações 2019-20 | ID 272 – Av. José Maria Whitaker



## LEGENDA

- Distrito
- Subprefeitura
- Quadra fiscal

## Ações do Plano de Metas

### SMIT

- Instalação de wi-fi

### SIURB

- Drenagem

### SMT

- Implantação ciclovias/ciclofaixa
- Requalificação ciclovias/ciclofaixa

### Equipamentos Existentes

- Educação

### Áreas verdes

- Praça e canteiro

### Habitação

- Favela

### Infraestrutura

- Linha de transmissão
- Ecoponto e reciclagem

### Área de Risco

- Área contaminada

### Hidrografia

- Hidrografia

Per	Órgão	Noma da ação	Descrição
272	SIURB	RESERVATORIO TCM	Obras de macrodrenagem na Bacia do Corrego Uberaba
272	SIURB	GALERIA DE ACESSO AO RESERVATORIO	Obras de macrodrenagem na Bacia do Corrego Uberaba
272	SMIT	Wifi gratuito	Disp. de Wi-Fi gratuito
272	SMT	Requalificação de ciclovias e ciclofaixas	CICLOFAIXA NHAMBIQUARAS
272	SMT	Implantação de ciclovias e ciclofaixas	JOSE MARIA WHITAKER - II
272	SMT	Implantação de ciclovias e ciclofaixas	JOSE MARIA WHITAKER - I
272	SMT	Implantação de ciclovias e ciclofaixas	PEDRO BUENO-JABAQUARA
272	SMT	Implantação de ciclovias e ciclofaixas	LUIS GOIS
272	SMT	Requalificação de ciclovias e ciclofaixas	CICLOFAIXA SAUDE E ARATAS

## MOBILIDADE METROPOLITANA



**Abrangência regional-metropolitana**  
**Interface com Subprefeituras Ipiranga e**  
**Jabaquara**  
**Metrô Imigrantes | Articulação com**  
**Litoral**

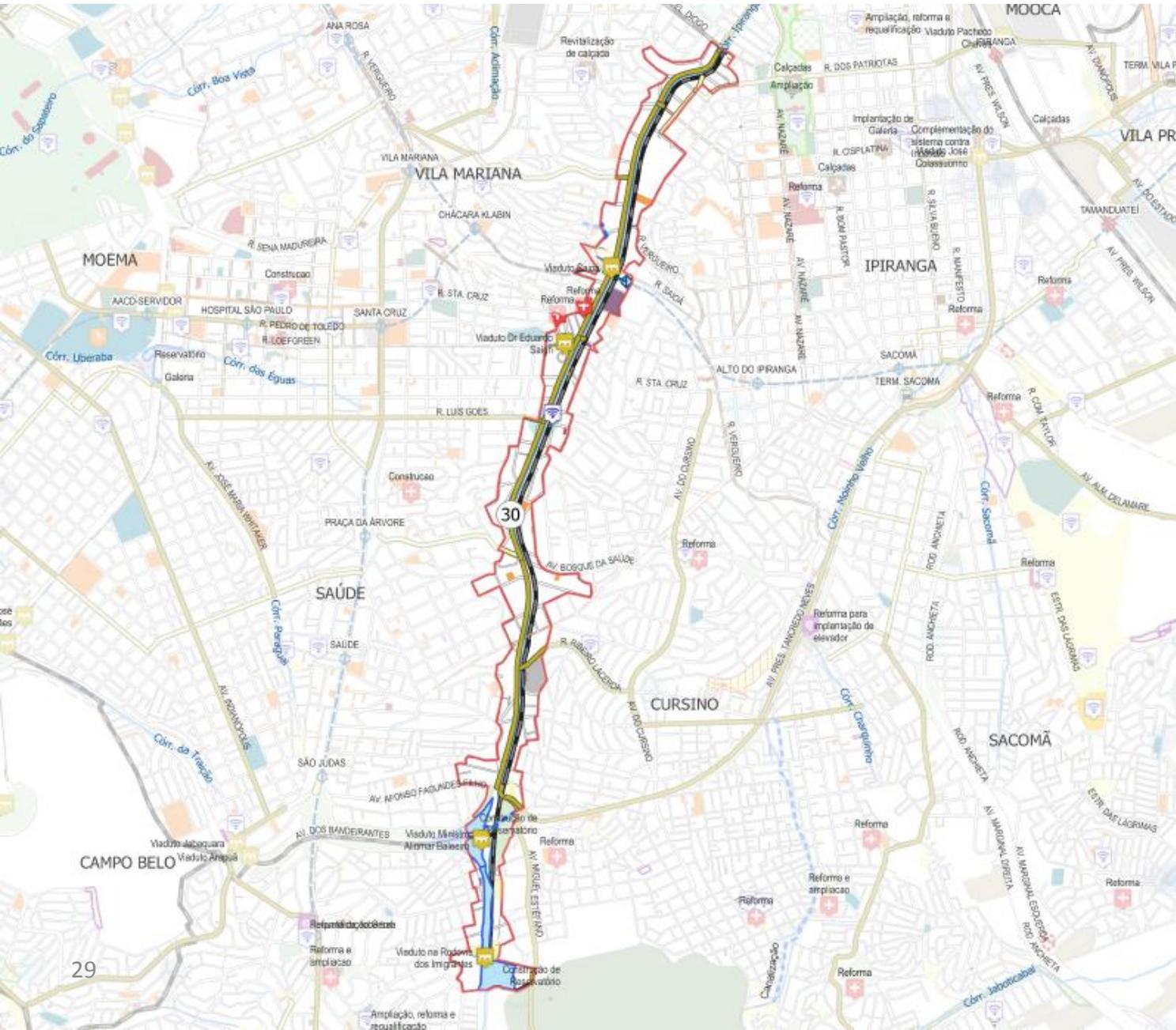
### Diretrizes

- Qualificar os espaços livres públicos vinculados ao comércio, ao transporte público e aos pólos atrativos
- Promover a recuperação e conservação ambiental dos cursos d'água e das áreas verdes
- Solucionar os problemas de saneamento ambiental, em especial manejo de águas pluviais
- Melhorar a acessibilidade e mobilidade local, regional, metropolitana e de acordo com o Plano de Mobilidade de São Paulo - PLANMOB
- Contribuir com os programas relacionados à notificação para o parcelamento, edificação e utilização compulsórios (PEUC)
- Requalificar o entorno das favelas Helen Keller e Luna

### Ações Programadas

- SMSUB: Requalificação de calçadas
- SIURB/SPObras: Inspeção viadutos / passarelas / túneis
- SIURB/OBRAS: Construção de Reservatórios/ Obras de micro e macrodrenagem
- SMS: Reforma UBS Vila Mariana / UBS Bosque da Saúde
- SMT: Requalificação e implantação de ciclovias e ciclofaixas

# Ações 2019-20 | ID 30 – Ricardo Jafet / Abraão de Moraes



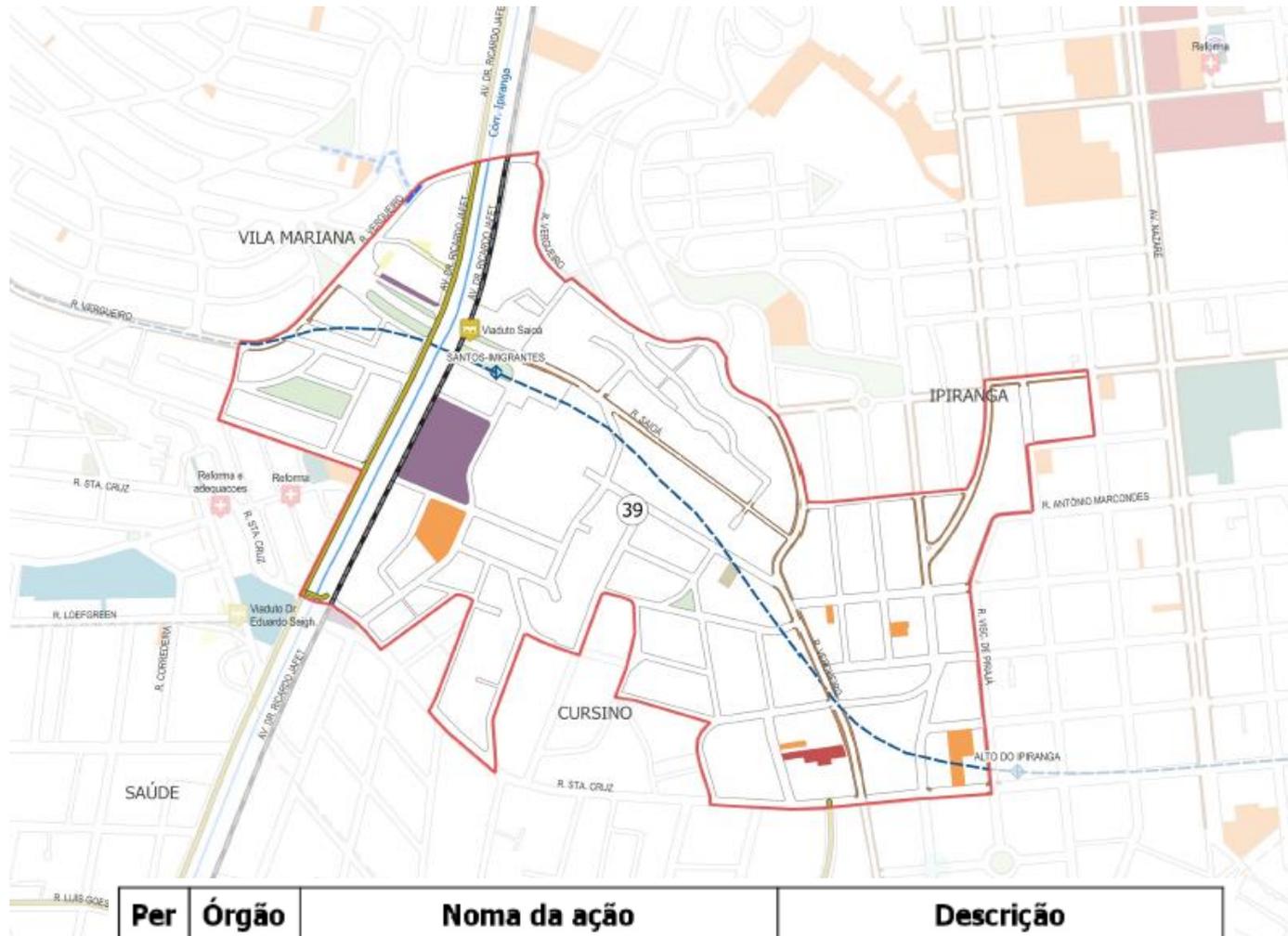
## LEGENDA

- Distrito
- Subprefeitura
- Quadra fiscal
- Ações do Plano de Metas**
- SMS**
- + Saúde
- SMIT**
- Wi-Fi Instalação de wi-fi
- SIURB**
- Ponte/viaduto/passarela
- Drenagem
- Drenagem
- SMSUB**
- Requalificação de calçada
- SMT**
- Implantação ciclovia/ciclofaixa
- Requalificação ciclovia/ciclofaixa
- Equipamentos Existentes**
- Esporte
- Cultura
- Educação
- Saúde
- Centro comercial
- Mobilidade**
- M Estação de metrô
- Linha de metrô
- Áreas verdes**
- Praça e canteiro
- Parque estadual
- Habitação**
- Favela
- Infraestrutura**
- Linha de transmissão
- Ecoponto e reciclagem
- Área de Risco**
- Ocorrência de alagamento
- Hidrografia**
- Hidrografia

# Ações 2019-20 | ID 30 – Ricardo Jafet / Abraão de Moraes

Per	Órgão	Noma da ação	Descrição
30	SIURB	Vd. Saioá	Inspecao Especial
30	SIURB	Vd. Dr Eduardo Saigh	Inspecao Especial
30	SIURB	Vd. MINISTRO Aliomar Baleeiro	Inspecao Especial
30	SIURB	Vd. Rod. dos Imigrantes	Inspecao Especial
30	SIURB	RESERVAT RI-02 - ALIOMAR BALEEIRO (CELULA SUL)	Construção de Reservatório - Bacia do Riacho Corr Ipiranga
30	SIURB	CORREGO CACARECO (TUNEL E GALERIA)	Obra de macrodrenagem na Bacia do Riacho Corr Ipiranga
30	SIURB	RESERVATORIO RI-01 - LAGOA ALIPERTI	Construção de Reservatório - Bacia do Riacho Corr Ipiranga
30	SIURB	CANAL DE LIGAÇÃO RI-01 E RI-02 + TUNEL RI-02	Obra de macrodrenagem na Bacia do Riacho Corr Ipiranga
30	SIURB	RESERV RI-02 - ALIOMAR BALEEIRO (CELULA NORTE)	Construção de Reservatório - Bacia do Riacho Corr Ipiranga
30	SIURB	PRA ETAPA 1 - Lote C - Rua Garapeba	Microdrenagem
30	SMIT	Wifi gratuito	Disp. de Wi-Fi gratuito
30	SMS	UBS VL MARIANA (NGA STA CRUZ)	Reforma e adequacoes
30	SMS	UBS BOSQUE DA SAUDE	Reforma
30	SMSUB	Requalif. de calçadas	Adeq. e Adap. de Calçada
30	SMT	Implantação de ciclovias e ciclofaixas	AV MIGUEL ESTAFANO
30	SMT	Implantação de ciclovias e ciclofaixas	RIBEIRO LACERDA
30	SMT	Implantação de ciclovias e ciclofaixas	LUIS GOIS
30	SMT	Implantação de ciclovias e ciclofaixas	ABRAAO DE MORAES/RICARDO JAFET
30	SMT	Implantação de ciclovias e ciclofaixas	COMPLEXO VIARIO MARIA MALUF
30	SMT	Implantação de ciclovias e ciclofaixas	RICARDO JAFET - I
30	SMT	Requalificação de ciclovias e ciclofaixas	CICLOFAIXA PATRIOTAS
30	SMT	Requalificação de ciclovias e ciclofaixas	CICLOFAIXA BOSQUE DA SAUDE

# Ações 2019-20 | ID 39 – Metrô Santos-Imigrantes



## LEGENDA

- Distrito
- Subprefeitura
- Quadra fiscal
- Ações do Plano de Metas**
- SIURB**
- Ponte/viaduto/passarela
- Drenagem
- SMSUB**
- Requalificação de calçada
- SMT**
- Implantação ciclovia/ciclofaixa
- Equipamentos Existentes**
- Cultura
- Educação
- Mobilidade**
- ⇄ Estação de metrô
- Linha de metrô
- Áreas verdes**
- Praça e canteiro
- Habitação**
- Favela
- Infraestrutura**
- Ecoponto e reciclagem
- Área de Risco**
- Área contaminada
- Hidrografia**
- Hidrografia

Per	Órgão	Noma da ação	Descrição
39	SIURB	PRA ETAPA 1 - Lote C - Rua Garapeba	Microdrenagem
39	SIURB	Vd. Saioa	Inspecao Especial
39	SMSUB	Requalif. de calcadas	Adequação e adaptação de calçada
39	SMT	Implantação de ciclovias e ciclofaixas	CONSELHEIRO FURTADO



# Ações 2019-20 | ID 83 – Eng. Armando de Arruda Pereira

<b>Per</b>	<b>Órgão</b>	<b>Noma da ação</b>	<b>Descrição</b>
83	SEHAB	Área 44 (Bloco D)	PPP GOESP (Prod Habitacional - meta 19)
83	SIURB	Inspecao especial em 185 pontes, Vds., passarelas e/ou tuneis	Inspecao Especial
83	SIURB	RESERVATORIO RI-02 - ALIOMAR BALEEIRO (C?LULA SUL)	Construção de Reservatório - Bacia do Riacho Corrego Ipiranga
83	SIURB	RESERVATÓRIO RI-02 - ALIOMAR BALEEIRO (CELULA NORTE)	Construção de Reservatorio - Bacia do Riacho Corrego Ipiranga
83	SIURB	CÓRREGO CACARECO (TUNEL E GALERIA)	Obra de macrodrenagem na Bacia do Riacho Corrego Ipiranga
83	SMC	Escola Munic. de Iniciacao Artistica	Reforma da cobertura - Casa 2
83	SMC	Escola Munic. de Iniciacao Artistica (EMIA) - Casa 3	Requalif. Geral
83	SMIT	Wifi gratuito	Disp. de Wi-Fi gratuito
83	SMS	CAPS AD Jabaquara	Reforma e ampliacao
83	SMSUB	Requalif. de calcadas	Adeq. e Adap. de Calcada
83	SMSUB	Requalif. de calcadas	Requalif. de calcadas
83	SMT	Implantação de ciclovias e ciclofaixas	ARMANDO ARRUDA PEREIRA
83	SMT	Implantação de ciclovias e ciclofaixas	AV MIGUEL ESTAFANO
83	SMT	Implantação de ciclovias e ciclofaixas	ABRAAO DE MORAES/RICARDO JAFET
83	SMT	Requalificação de ciclovias e ciclofaixas	CICLOFAIXA ARTUR DE AZEVEDO
83	SMT	Requalificação de ciclovias e ciclofaixas	CICLOFAIXA JABAQUARA TRECHO 3

# Ações 2019-20 | ID 304 – Helen Keller



## LEGENDA

- Distrito
- Subprefeitura
- Quadra fiscal

## Ações do Plano de Metas

### SMS

- + Saúde

### SIURB

- + Ponte/viaduto/passarela

### SMT

- Implantação ciclovia/ciclofaixa

## Equipamentos Existentes

- Esporte
- Educação
- Saúde

## Áreas verdes

- Praça e canteiro

## Habitação

- Favela

## Infraestrutura

- - Linha de transmissão

Per	Órgão	Noma da ação	Descrição
304	SIURB	Vd. Dr. Eduardo Saigh	Inspecao Especial
304	SMS	UBS VL MARIANA (NGA SANTA CRUZ)	Reforma e adequacoes
304	SMT	Implantação de ciclovias e ciclofaixas	RICARDO JAFET - I
304	SMT	Implantação de ciclovias e ciclofaixas	ABRAAO DE MORAES/RICARDO JAFET

# CRITÉRIOS DE ORDENAMENTO DOS PERÍMETROS DE AÇÃO

- Maior concentração de Ações previstas no Plano de Metas 2020
- Melhor atendimento das Diretrizes do Plano Regional (Decreto Nº 57.537/16)
- Critérios de avaliação:
  1. ESTRUTURAÇÃO E TRANSFORMAÇÃO URBANA LOCAL: centralidades ou eixos do Plano Diretor
  2. INCLUSÃO SOCIAL E ECONÔMICA/ Vulnerabilidade Social: ZEIS
  3. ECONOMIA URBANA / LOCAL: ZDE; ZPI; Turismo; Ligue os pontos
  4. INFRAESTRUTURA E SERVIÇOS URBANOS BÁSICOS: carências
  5. ARTICULAÇÃO SETORIAL: recursos de fundos, planos ou programas
  6. RESILIÊNCIA URBANA: Áreas Verdes; Unidades de Conservação; Arborização; ou Contaminação do Solo; Áreas de Risco.
  7. MOBILIDADE URBANA: corredores de ônibus, trem, metrô, monotrilho, melhoramentos viários
  8. CONHECIMENTO DA REPRESENTAÇÃO TÉCNICA E DEMANDAS DA SOCIEDADE CIVIL

## Ordenação dos perímetros resultante:

ID 276 ID 279 ID 302 Bairro Universitário /Aclimação

ID 239 Av. Ibirapuera

ID 236 Eixo Av. Jabaquara / Rua Domingos de Moraes /  
Rua Vergueiro

ID 30 AV Ricardo Jafet e Abraão de Moraes

ID 39 Metrô Santos-Imigrantes

ID 83 Avenida Engenheiro Armando de Arruda Pereira

ID 272 Av. José Maria Whitaker

ID 261 Córrego Uberabinha / Av. Hélio Pellegrino

ID 304 Helen Keller



# AÇÕES PREVISTAS NÃO INCLUÍDAS EM PAS

SUBS	Orgao	Area (Coordenacao)	Nome da acao	Descricao	Unidade	Entregue 2020	Endereco
VM	SMS		UBS BOSQUE DA SAUDE	Reforma	Unidade	Sim	R Joao Baptistussi, 55
VM	SMSUB	Sub. VM	Revit. de calçada	Const. de muro de contencao e revit. de calçada	m² calçada	sim	Pc Julio Cesar Vanini x R Bras Lourenco
VM	SIURB	SIURB/OBRAS	RESERV.T. RI-01 - LAGOA ALIPERTI	Const. de Reserv.		sim	R Dr. Jose Bento Freitas, 75
VM	SIURB	SIURB/OBRAS	RESERV.T.S RI-02 - ALIOMAR BALEEIRO	Const. de Reserv.		sim	Av. Prof. Abrao de Moraes, 1800
VM	SIURB	SPOBRAS	Vd. Min. Aliomar Baleeiro	Inspecao Especial	Unidade		
VM	SIURB	SPOBRAS	Passarela Jose Granadeiro Guimaraes	Recuperacao estrutl	unidade		
VM	SMSUB	ATOS	Requalif. de calçadas	Adeq. e Adap. de Calçada	m² calçada	sim	R Leandro Dupre
VM	SMSUB	ATOS	Requalif. de calçadas	Adeq. e Adap. de Calçada	m² calçada	sim	Av Lins De Vasconcelos
VM	SMSUB	ATOS	Requalif. de calçadas	Adeq. e Adap. de Calçada	m² calçada	sim	R Cel Lisboa
VM	SMSUB	ATOS	Requalif. de calçadas	Adeq. e Adap. de Calçada	m² calçada	sim	Av Brig Luis Antonio
VM	SMSUB	ATOS	Requalif. de calçadas	Adeq. e Adap. de Calçada	m² calçada	sim	R Marselhesa
VM	SMSUB	ATOS	Requalif. de calçadas	Adeq. e Adap. de Calçada	m² calçada	sim	R Dos Otonis
VM	SMSUB	ATOS	Requalif. de calçadas	Adeq. e Adap. de Calçada	m² calçada	sim	Al Stos
VM	SMSUB	ATOS	Requalif. de calçadas	Adeq. e Adap. de Calçada	m² calçada	sim	R Vergueiro
VM	SMIT	CCD	Wifi gratuito	Disp. de Wi-Fi gratuito	Localidade	Nova	UBS Dr. Sigmund Freud - Indianopolis
VM	SMIT	CCD	Wifi gratuito	Disp. de Wi-Fi gratuito	Localidade	Nova	AMB ESPECIALIZADO CECI - Dr. Alexandre Kalil Yasbek
VM	SMIT	CCD	Wifi gratuito	Disp. de Wi-Fi gratuito	Localidade	Atual	Biblioteca Chácara do Castelo

# Contato

**Coordenadoria de Planejamento Urbano**

**SMDU/PLANURBE**

**Fone: 3113-7894 | 7906**



**PREFEITURA DE  
SÃO PAULO**  
DESENVOLVIMENTO  
URBANO